

29/12/17  
2017

संलग्नक : प्रारूप 'क'  
नगर निगम, बरेली जिला बरेली के कक्ष परिशीमन हेतु प्रस्ताव  
कुल जनसंख्या 904797 कक्षों की संख्या 80, औरत प्रतिनिधित्व 11310 (9613 से 13006 तक)

कक्ष सं०	कक्ष का नाम	कक्ष की सीमायें	कक्ष का विस्तार (कक्ष में स्थित मोहल्लों के नाम)	कक्षों की जनसंख्या			औसत प्रतिनिधित्व से अन्तर (+ या -) प्रतिशत में	अन्य विवरण
				कुल जनसंख्या (जनगणना 2011 के अनुसार)	अनुसूचित जाति	अनुसूचित जनजाति		
1.	बिहारीपुर सिविल लाइन	उत्तर सडक बिहारीपुर पुलिस चौकी से पोल सं० के०बी०/७ होते हुए अवरार के मकान तक। दक्षिण सडक नवसत्यम प्रेस से गनपती आटो चौपला चौराहे तक। पूरव सडक गनपती आटो से बिहारीपुर पुलिस चौकी तक। पश्चिम सडक अवरार के मकान से नवसत्यम प्रेस तक।	बिहारीपुर सिविल लाइन	10853	3926	18	9 -4	10

  
(अध्यक्ष)







नगर निगम, बरेली  
अध्यक्ष


नगर निगम, बरेली  
अध्यक्ष

नगर निगम, बरेली  
अध्यक्ष

नगर निगम, बरेली  
अध्यक्ष

नगर निगम, बरेली  
अध्यक्ष

2.	जाटवपुरा	उत्तर सडक ईट पंजो का चौराहा रिंगल आईसक्रीम से जाटवपुरा मन्दिर तक। दक्षिण सडक श्री इस्लाम साबिर के सामने रेलवे वाउण्ट्री से मजदूरों की पुलिया होते हुए श्री राजाराम दिये जाटवपुरा चौराहे तक। पूरब सडक ईट पंजो का चौराहा रिंगल आईसक्रीम से श्री इस्लाम साबिर के सामने रेलवे वाउण्ट्री तक। पश्चिम सडक श्री राजाराम दिये जाटवपुरा चौराहे से जाटवपुरा मन्दिर तक।	जाटवपुरा मारवाडीगज माधोवाडी रेलवे कालोनी आलमगिरीगंज का आंशिक	10195	3746	13	-10
3.	छोटी बिहार	उत्तर आशुतोष सिटी से गंगाराम के मकान तक। दक्षिण एफ0सी0आई0 कालोनी कोने से जोगीराम के मकान , वीरेश गुर्जर की दुकान होते हुए हवेली सिंह होते हुए नकटिया नदी पूरब बी0डी0ए0 कालोनी मोड़ से गंगाराम के मकान तक। पश्चिम सडक: एफ0सी0आई0 कालोनी मोड़ से मिथिलापुरी चौराहा होते हुए छोटी बिहार शैल्टर होम से आशुतोष सिटी के कोने तक।	तुलापुर शेरपुर	12971	3704	11	15

  
 उत्तर प्रविण  
 उत्तर प्रविण  
 उत्तर प्रविण

  
 उत्तर प्रविण  
 उत्तर प्रविण  
 उत्तर प्रविण

  
 उत्तर प्रविण  
 उत्तर प्रविण  
 उत्तर प्रविण

4.	शुगर फैक्ट्री	उत्तर सड़क भारत आयल डिपो से हरवंश आटा चक्की तक। दक्षिण सड़क एन0इ0आर0 रेलवे क्वार्टर से खन्ना बिल्डिंग से बाल्मीकि मन्दिर नाला होते हुए किशना अरोडा की मार्किट तक। पूरब सड़क भारत आयल डिपो से आर0पी0एफ0 कालोनी होते हुए सराय जंक्शन तक। पश्चिम सड़क हरवंश आटा चक्की से किशन की मार्किट तक।	शुगर फैक्ट्री आर0पी0एफ0 क्वार्टर आयल डिपो क्षेत्र	11229	2921	7	-1
5.	नेकपुर	उत्तर सड़क भल्ला मार्केट से रेलवे क्वार्टर। दक्षिण मेघाश हास्पिटल से प्रयागों स्कूल तालाब होते हुए ब्रहमदेव स्थान तक। पूरब सड़क भल्ला मार्केट से राघव मेडिकल स्टोर होते हुए मेघांश हास्पिटल। पश्चिम सड़क रेलवे कालोनी से ब्रहमदेव स्थल तक।	नेकपुर गल्ला मण्डी रेलवे कालोनी मढ़ीनाथ का आंशिक भाग	11931	2920	4	5
6.	नवादा शेखान	उत्तर सड़क पीलीभीत बाईपास सतीपुर चौरहा से मुन्ना लाल गुप्ता से बालजती स्कूल तक। दक्षिण सड़क इसाईयों की पुलिया से सैटेलाईट बस स्टैण्ड तक। पूरब सड़क सैटेलाईट बस स्टैण्ड से पीलीभीत बाईपास से स्वाराज ट्रेक्टर से सतीपुर चौरहा तक। पश्चिम सड़क कटरा चांद खां मुख्य मार्ग इसाईयों की पुलिया से सिन्धूनगर गेट होते हुए बालजती स्कूल तक।	नवादा शेखान	11696	2686	19	3

अवर अभियन्ता  
नगर निगम, बोली

अवर अभियन्ता  
नगर निगम, बोली



10.	बड़ी बिहार	उत्तर सड़क अयूब खां के मकान से टूलिप ग्राण्ड के सामने तक। दक्षिण सड़क डेलापीर तिराहे से मिथिलापुरी चौराहे होते हुए त्रिभुवन टाइल्स फैक्ट्री होते हुए परवाना नगर मोड़ तक। पूरब सड़क परवाना नगर मोड़ से अम्बेडकर पार्क होते हुए टूलिप ग्राण्ड तक। पश्चिम सड़क कब्रिस्तान मण्डी समिति मोड़ से कुर्माचल नगर मोड़ होते हुए अयूब खां के मकान तक।	बिहारमान नगला डेलापीर, मुंशीनगर, परवाना नगर,	12859	1985	66	14
11.	कटरा चांद खां	उत्तर सड़क फरसी खां की दुकान से रईस मियां का दुकान व मकान। दक्षिण सड़क का काला फाटक धर्मकांटा से गांधी आश्रम दुकान तक। पूरब सड़क श्री रईस मियां की दुकान व मकान से गांधी आश्रम वाया मकान श्री मंसूर अली एवं बालजती स्कूल होते हुए। पश्चिम सड़क फरसी खां की दुकान से काला फाटक धर्मकांटा तक।	कटराचांद खां,	10348	1862	20	-9
12.	सितौरा	उत्तर सड़क शराब की दुकान से अजय जेटली, कैन्डला स्कूल संतोषी माता गली से बंसी नगला कोने तक। दक्षिण सड़क बाला जी मन्दिर मोड़ के कोने से सनैया मस्जिद होते हुये सनैया गॉव के कोने तक। पूरब सड़क शराब की दुकान से बाला जी मोड़ तक। पश्चिम सड़क सनैया गॉव के कोने से शनि देव मन्दिर होते हुये बंशी नगला मुख्य मार्ग के कोने तक।	सितौरा आशिक सनैया धाना सिंह, शान्ती बिहार आशिक	12765	1822	11	13

  
 K. Subodh  
 अवा सचिवगना  
 नगर निगम

  
 K. Subodh  
 अवा सचिवगना  
 नगर निगम


अवा सचिवगना  
 नगर निगम

अवा सचिवगना  
 नगर निगम

13.	शांति बिहार	उत्तर सड़क मेंधंश हॉस्पिटल से महिपाल के मकान से रमेश चन्द्र शर्मा के मकान तक। दक्षिण सड़क शराब की दुकान से अजय जेटली के मकान से कैन्डला पब्लिक स्कूल तक। पूरब सड़क मेंधंश हॉस्पिटल से शराब की दुकान तक। पश्चिम सड़क रमेश चन्द्र शर्मा की दुकान कैन्डला पब्लिक स्कूल तक।	सिटीरा आंशिक सनैया धान सिंह, शान्ती बिहार, रविन्द्रनगर	10390	1660	7	-8
14.	ब्रह्मपुरा	उत्तर सड़क साई हॉस्पिटल से डा0 अरोड़ा क्लीनिक से दुर्गानगर मोड से मैरी पब्लिक स्कूल तक। दक्षिण सड़क हॉण्डा वर्क शाप से समाधि तक। पूरब सड़क सीमा टैण्ट हाउस से मैरी पब्लिक स्कूल तक। पश्चिम स्टेडियम रोड पर हॉण्डा शोरूम से साई हॉस्पिटल तक।	आंशिक भाग संजय नगर	11366	1613	4	0
15.	हर्जियापुर	उत्तर सड़क ताराचन्द्र दाल मिल से तालाब तक। दक्षिण सड़क तसब्बर कवाड़ी के दुकान से बलदेव प्रसाद गैस की दुकान होते हुए सैय्यद हिफाकत से लोधी टोला कालोनी मोड़ तक। पूरब सड़क शाकिर के मकान से तालाब तक। पश्चिम सड़क हसीन मियां की टाल से ताराचन्द्र दाल मिल तक।	हर्जियापुर	12984	1580	0	15


  
 सहायक आयुक्त आंचलिक प्रशासन, बिहार  
 सहायक आयुक्त आंचलिक प्रशासन, बिहार

16.	संजय नगर	उत्तर सड़क 100 फीटा रोड कार्यालय उद्यान विभाग के कोने से वीरसावरकर नगर चौराहा साक्षी प्रापटी डीलर होते हुए एफसीआई कालोनी मोड़ होते हुए सैनिक कालोनी गली न0-01। दक्षिण सड़क साई अस्पताल से डा0अरोरा क्लीनिक तक। पूरब सड़क डा0अरोरा से आर0के0 स्कूल होते हुए सैनिक कालोनी गली न0-01 पश्चिम साई अस्पताल से ए0के0 आई0 हास्पिटल होते हुए उद्यान विभाग के कोने तक।	संजय नगर, दुर्गानगर	12595	1579	8	11
17.	हरुनगला	उत्तर सड़क पुरानी चुंगी चौकी से नकटिया नदी तक वाया शॉपिंग काम्प्लेक्स बाबूराम, पीलीभीत वाईपास मार्ग व डोहरा मार्ग होते हुए। दक्षिण सड़क पूरब सड़क शॉपिंग काम्प्लेक्स बाबूराम से खेत सं0 343 होते हुए 443ए 452 होते हुए नकटिया पुल तक। पश्चिम बीसलपुर चौराहा से सैटेलाइट तिराहा तक।	हरुनगला	12701	1577	9	12



अनुर अग्निप्रता  
नगर निगम, बरेली

अनुर अग्निप्रता  
नगर निगम, बरेली



अनुर अग्निप्रता  
नगर निगम, बरेली



अनुर अग्निप्रता  
नगर निगम, बरेली

18.	रेलवे कालोनी परतापुर	उत्तर नैनीताल रोड पर स्थित विद्युत पॉवर हाउस के कोने से सैण्ट्रल स्कूल माली किराना दुकान डा0 सुल्तान मियां की दुकान तक। दक्षिण सिंचाई कार्यशाला से रहपुरा मोड़ तक। पूरब सड़क नैनीताल मुख्य मार्ग सिंचाई कार्यशाला से इण्डस्ट्रीयल के सब स्टेशन के कोने तक। पश्चिम रेलवे लाइन के किनारे कक्कड़ के मकान, मकान उस्मान, मकान मुक्ता, तिकोनिया पार्क से विपिन अस्पताल चौराहे तक।	आंशिक भाग परतापुर चौधरी महलज सैन्ट्रल जेल रोड नं0 2, कृष्णा नगर, आंशिक भाग फरीदापुर चौधरी	9733	1542	38	-14
19.	कंजादासपुर	उत्तर सड़क पुलिस बैरियर नं0 1 से कब्रिस्तान गाटा सं0 762 होते हुये एअरफोर्स की वाउण्ट्री वंजादासपुर तक। दक्षिण सड़क आर0एल0 सब्बरवाल से आई0डब्लू0पी0 की वाउण्ट्री होते हुये आई0वी0आर0आई0 की वाउण्ट्री तक। पूरब सड़क एअरफोर्स की वाउण्ट्री से आई0वी0आर0आई0 की वाउण्ट्रीवाल। पश्चिम सड़क बैरियर नं0 1 से आर0एल0 सब्बरवाल तक।	कंजादासपुर नगरिया परिक्षित	11834	1373	14	5

*(Signature)*  
अर अफियन्ता  
नगर निगम, बरेली

*(Signature)*  
अर अफियन्ता  
नगर निगम, बरेली

*(Signature)*  
अर अफियन्ता  
सहयक अफियन्ता  
नगर निगम, बरेली

*(Signature)*  
अर अफियन्ता  
नगर निगम, बरेली

20.	आजमनगर	उत्तर सडक सुन्दर लाल टिम्बर की दुकान से सरदार की रेडीमेड दुकान तक। दक्षिण सडक लाला राम के मकान से डलाव व अग्रेजी दवाखाना होते हुए सुभाष मार्किट से गर्वमेन्ट इण्टर कालेज की वाउण्ड्रीवाला तक। पूरब सडक सुन्दर टिम्बर की दुकान से लाल राम के मकान तक। पश्चिम सडक सरदार की रेडीमेड की दुकान से गर्वमेन्ट इण्टर कालेज की वाउण्ड्रीवाला तक।	नौमहला का आशिक भाग गर्वमेन्ट इण्टर कालेज सरायखाम आजमनगर	1 0871	1.314	0	-4
21.	सुभाषनगर	उत्तर सडक रेलवे पुलिया से प्रेम पान वाले से राजा हलवाई होते हुए लैट्रीन तक। दक्षिण वीर भट्टी से धामोदरपुरम कालोनी से रेलवे लाईन फाटक तक। पूरब रेलवे पुलिया से रेलवे स्कूल होते हुए चौबे जी के प्रेस वी0एस0ए0 आफिस होते हुए वीर भट्टी तक। पश्चिम बाल्मीकि मन्दिर से आशीष कान्वेन्ड स्कूल तक।	सुभाषनगर, रेलवे स्कूल क्षेत्र वीरभट्टी	1 2719	1.205	11	12
22.	खलीलपुर	उत्तर सडक कैम्फर फैक्ट्री से जी0टी0आई0 की वाउण्ड्री के पास ट्रांसफार्मर तक। दक्षिण सडक पावर हाउस से मन्दिर तक। पूरब रामपुर रोड पर हामिद रजा के मकान से मजिस्द होते हुए कैम्फर फैक्ट्री के उत्तर पूर्वी कोने तक। पश्चिम सडक जी0टी0आई0 की वाउण्ड्रीवाल निकट ट्रांसफार्मर से मन्दिर तक।	खलीलपुर, आशिक विधौलिया	1 2916	1 100	4	14


अवर अफिसर  
नगर निगम, बरेली

अवर अफिसर  
नगर निगम, बरेली

अवर अफिसर  
नगर निगम, बरेली  
अभिषेक, प्रेमयन्ता  
अभिषेक, प्रेमयन्ता  
नगर निगम, बरेली



26.	आई0वी0आर0 आई0	उत्तर सडक आई0डब्लू0पी0 की वाउण्ट्री से एयरफोर्स वाउण्ट्री होते हुये सनसिटी पश्चिमी गेट से पानी की टंकी तक। दक्षिणा सडक रेलवे फाटक आई0वी0आर0आई0 रोड से डेलापीर आई0वी0आर0आई0 का पूर्वी किनारा। पूरव सडक पानी की टंकी से इन्द्रप्रस्त कालोनी के कोने होते हुये कब्रिस्तान से डेलापीर तिराहे तक। पश्चिम सडक आई0डब्लू0पी0 की वाउण्ट्री के उत्तरी किनारे से रेलवे फाटक आई0वी0आर0आई0 तक।	आई0वी0आर0आई0 परतापुर जीवमसहाय	12406	926	16	10	
27.	मथुरापुर	उत्तर कृषि भूमि गाटा सं0 1 मुरजीत कौर, अर्जुन सिंह, हरनाम कौर से कृषि भूमि गाटा सं0 280 चासी खान, चांद खां तक। दक्षिणा सडक कृषि भूमि गाटा सं0 925 नौशे खां, शमशेर खां से कृषि भूमि गाटा सं0 925 इन्दर। पूरव सडक कृषि भूमि गाटा सं0 925 इन्दर तालाब खन्ना गीटिया कृषि भूमि गाटा सं0 903 बल्ले का खेत तक। पश्चिम सडक कृषि भूमि गाटा सं0 209 नौशे खां, कृषि भूमि गाटा सं0 1 अर्जुन सिंह, मुरजीत कौर, हरनाम कौर।	दियूलिया बन्डिया मथुरापुर	13400	878	49	18	प्रस्ताव वाई से नरदेक वाई 45 का पोलिंग बूथ वा कि0सं0 27 के इम्प्लिए वाई वा क्विस्टन किस जामा संबन्ध नहीं है।

 अवर अधिकारी  
 नाम गाम, बोली

 अवर अधिकारी  
 नाम गाम, बोली

 अवर अधिकारी  
 नाम गाम, बोली

 अवर अधिकारी  
 नाम गाम, बोली

28.	फरीदापुर चौधरी	उत्तर सडक रोड नं0 9 से मुन्ने विलायक शाह के मकान तक। दक्षिण सडक अशफ़ी के मकान से राजेन्द्र के मकान तक। अजमत के मकान होते हुए मजीद की डेरी तक। पूरव सडक रोड नं0 9 से अशफ़ी के मकान तक। पश्चिम सडक राजेन्द्र के मकान से मुन्ने विलायत शाह होते हुए मजीद की डेरी तक।	फरीदापुर चौधरी न्यू माडल कालोनी परतापुर चौधरी का आंशिक भाग	'9644	799	83	-15	
29.	रहपुरा चौधरी	उत्तर रेलवे रोड नं0 2 से परतापुर चौधरी महलक़ ग्राम सीमा होते हुए कृषि भूमि इशाक़ रजा नदी तक। दक्षिण पुराना ईट भट्टा से कृषि भूमि इशाक़ रजा नदी तक। पूरव पुराना ईट भट्टा से मठ कमलनैनपुर चौधरी होते हुए सैन्ट्रल जेल के पीछे रेलवे रोड नं0 2 पश्चिम ग्राम सीमा नदी कृषि भूमि पैमी डल्लू नदी किनारे-किनारे कृषि भूमि मोहम्मद रजा, इशाक़ रजा।	रहपुरा चौधरी मठ कमलनैनपुर मठ लक्ष्मीपुर	13190	788	63	17	अन्य मन्तव्य केन्द्र- न्यूनतम 2 कि0मी0 दूर है तथा 'वाड' के पश्चिम दिशा में किला नदी है, वाड विघटन से महिलाओं, रोगियों, वृद्धों को समस्या होती।
30.	स्वाले नगर नवदिया	उत्तर सडक तरलीम साइकिल से वाउण्ड्रीवाल सीताराम। दक्षिण वाउण्ड्रीवाल सीताराम से खेत श्री रामपाल। पूरव खेत श्री रामपाल से खेत श्री नब्बन होते हुए ग्राम सीमा सरायतल्की। पश्चिम खेत श्री हरिराम से खेत श्री मोहन लीलापर तक।	स्वालेनगर नवदिया सरायतल्की एहतमाली ग्राम जरौली चन्दन नगर	'9710	782	24	-14	

  
 उत्तर अधिवक्ता  
 नगर निगम, बरेली

  
 उत्तर अधिवक्ता  
 नगर निगम, बरेली

  
 अधिजागीर अधिपाल  
 नगर निगम, बरेली

31.	कटघर	उत्तर सडक किला नदी के पुल से ईदगाह रफटा पुल तक। दक्षिण सडक छोटी लाइन रेलवे फाटक से बड़ी लाइन रेलवे फाटक। पूरब सडक किला पुलिस चौकी चौराहा से छोटी रेलवे लाइन का फाटक जो शमशान भूमि जाने वाला रास्ता। पश्चिम सडक बड़ी रेलवे लाइन से कटघर रोड और कटघर से रफटा पुल तक।	कटघर हुसैनबाग	13326	770	35	118	वार्ड के दो किनारों पर रेलवे लाइन एक किनारे पर हाइवे तथा एक किनारे पर किला नदी है। क्लॉक को विस्थापित करना संभव नहीं है।
32.	गांधी उद्यान	उत्तर सडक प्रताप चन्द्र सेठ की कोठी से चौकी चौराहा मस्जिद होते हुए जेल नाला तक। दक्षिण सडक सिविल लाइन-2 आसवानी सिम्बावली अनुज्ञापन होते हुए उमेश गीतम के मकान से कैंट वाउण्ड्री होते हुए सिविल मिलेट्री होटल व एन0आर0 रेलवे क्वार्टर तक। पूरब सडक प्रताप चन्द्र सेठ की कोठी से सिविल लाइन-2 सिम्बावली आसवानी तक। पश्चिम सडक जेल नाले से नाला होते हुये सुभाषनगर थाने तक।	ए0डी0एम0 कम्पाउण्ड एस0एस0पी0 आफिस पी0डब्लू0डी0 क्वार्टर तहसील, बरेली बरेली होटल भटनगर धालोनी गांधी उद्यान इलाहाबाद बैंक पावर हाउस	10739	762	25	-5	

उत्तर अभियन्ता  
नगर निगम, बरेली

उत्तर अभियन्ता  
नगर निगम, बरेली


उत्तर अभियन्ता  
नगर निगम, बरेली

उत्तर अभियन्ता  
नगर निगम, बरेली

उत्तर अभियन्ता  
नगर निगम, बरेली




35.	रामपुर बाग	उत्तर सडक रोमन टेलर से बरेली कालेज मेड लेते हुए श्याम डेली नीड्स तक। दक्षिण सडक महिला पुलिस थाना से त्रियावानी कोठी होते हुए चर्च तक। पूरव सडक श्याम डेली नीड्स से चर्च तक। पश्चिम सडक रोमन टेलर से महिला पुलिस थाना।	रामपुर बाग मकरन्दपुर सरकार सेमलखेडा शहमतगंज सब्जी मण्डी पागलखाना फोरेस्ट कालोनी बरेली कालेज	10088	723	13	-11
36.	जौहरपुर	उत्तर रेलवे लाइन नहर क्रासिंग से सनौआ चौराहा तथा नहर असलम की दुकान तक। दक्षिण सडक रेलवे क्वार्टर से मन्दिर, खेत श्री इन्दर तक। पूरव कैम्पर फैक्ट्री उत्तरी पूर्वी कोना सनौआ चौराहा नहर असलम वेग की दुकान। पश्चिम खेत श्री नवीजान से खेत श्री इन्दर तक।	जौहरपुर सनीया रानी मेवाकुंवर खलीलपुर का आशिक भाग, सर्वोदय नगर, रेलवे क्षेत्र, धनश्रीगाम कालोनी	12401	709	4	10
37.	नदौसी	उत्तर सडक नदी पुल कृषि भूमि शगाफत अली, नजाकत अली, पस्तीर मोड तक। दक्षिण सडक कृषि भूमि पोथी राम डूडा क्वार्टर सरनियां मोड तक। पूरव सडक रामपुर रोड से खडौआ की सीमा से नदौसी गौटिया तक। पश्चिम सडक राजमार्ग नदी पुल कृषि भूमि पोथीगाम।	परसाखेडा गरौया गोकुलनगर नदौसी हेरराबाद, खडऊआ	11928	697	0	5


  
 अंतर अपिपत्ता  
 नगर निगम, बरेली


  
 अंतर अपिपत्ता  
 नगर निगम, बरेली


12/05/2018  
 10:30 AM  
 12/05

38.	बेनीपुर चौधरी	उत्तर सड़क कल्लू मियां के तकिये से रपटा पुल। दक्षिण सड़क आलसेन्ट स्कूल से शिव मंदिर होते हुए कृषि भूमि गाटा सं0 22। पूरनलाल। पूरब सड़क सुरेन्द्र पाठक की डेयरी से बेनीपुर चौधरी गांव की सीमा तक। पश्चिम कृषि भूमि गाटा सं0 22 पूरनलाल से गाटा सं0 21 बाबू मियां से गाटा सं0 1 भुरा शाहमीर से नवी तक।	बेनीपुर चौधरी जसौली मुस्तकिला, बाकरगंज	12403	692	42	110
39.	कांकर टोला	उत्तर सड़क स्टेडियम रोड मुनब्वर कबाड़ी दुकान से ताहिर कमाल के मकान होते हुएकोट कब्रिस्तान तक। दक्षिण सड़क शहदाना चौराहे से कुतुबशाह ज्यारत तक। पूरब सड़क कुतुबशाह ज्यारत से सुनारो वाली गली होते हुए कोट कब्रिस्तान तक। पश्चिम सड़क स्टेडियम रोड पर शहदाना चौराहे से बारादरी थाना होते हुए ईंट पजाया चौराहे तक।	कांकर टोला, वोट आंशिक भाग हजियापुर	12538	665	232	11
40.	सहसवानी टोला	उत्तर सड़क चौहान इन्टरप्राइजेज से नवादाशेखान डलाघरसे गुड्डू के मकान से बुखारपुरा पानी की टंकी तक। दक्षिण सड़क सतीपुर चौराहे से मुनालाल गुप्ता बालजती स्कूल होते हुए सर्वोदय स्कूल तक। पूरब सड़क पीलीभीत बाईपास पर सतीपुर चौराहे से चौहान एजेन्सी तक। पश्चिम सड़क सर्वोदय स्कूल से बुखारपुरा पानी टंकी तक।	आंशिक बुखारपुरा सहसवानी टोला सतीपुर रोड का आंशिक भाग	9969	659	2	-12


  
 K. Rajesh (18/8)


  
 क. राजेश


  
 अतिरिक्त अधिकारी


  
 अतिरिक्त अधिकारी


अतिरिक्त अधिकारी  
 अतिरिक्त अधिकारी  
 अतिरिक्त अधिकारी



44.	मलूकपुर	उत्तर सड़क कृष्णा स्वरूप सक्सेना मकान से अजमीम समोसे होकर रतन स्वीट्स तक। दक्षिणा सड़क डलाव मंठिया से यामीन खां के मकान होकर नरेन्द्र कुमार मिश्रा के मकान तक। पूरव सड़क कृष्णा स्वरुपा सक्सेना के मकान से डलाव वाली मठिया तक। पश्चिम सड़क रतन स्वीट्स से नरेन्द्र कुमार मिश्रा एडवोकेट के मकान तक।	विहारीपुर कसगरान मलूकपुर	10086	547	0	-11
45.	महेशपुर अटरिया	उत्तर सड़क सी0वी0 गंज रेलवे स्टेशन से वाईन फैक्ट्री तक। दक्षिणा सड़क मिनी वाईपास रजा कालोनी तक। पूरव सड़क गैस गौदाम कृषि भूमि श्री ओम प्रकाश। पश्चिम सड़क रेलवे लाईन	आई0टी.0आई0 बरेली लोहिया विहार	10299	534	35	-9
46.	गांधीपुरम	उत्तर मो0 अशरफ खां पुलिस से महेन्द्र गायत्री अस्पताल होते हुए रहपुरा मोड़ तक। दक्षिणा सड़क रेलवे क्रॉसिंग से कर्मचारी नगर मुख्य मार्ग होते हुए मिनीवाईपास तिराहे तक। पूरव अशरफ खां पुलिस चौकी से कर्मचारी नगर मुख्य मार्ग रेलवे क्रॉसिंग तक। पश्चिम रहपुरा चौराहे से भास्कर अस्पताल होते हुए कर्मचारी नगर चौराहा पुलिस चौकी।	गांधीपुरम, सुर्बा छावनी आंशिक, रामलीला गोटिया, सिद्धार्थ नगर	11761	495	8	.4
47.	किला छावनी	उत्तर सड़क किला नदी। दक्षिणा सड़क रामपुर रोड। पूरव में लाईन जी काठगोदाम जाती है। पश्चिम में मिनी वाईपास व किला नदी।	किला छावनी	10738	486	4	-5

Handwritten signatures and stamps, including a circular stamp with text in Hindi and English, and a signature of 'K. S. S. S.'.

48.	जोगीनवादा	उत्तर सडक दुर्गानगर मुख्य मार्ग पर श्री राम मिष्ठान भण्डार से मैरी पब्लिक स्कूल तक। दक्षिण सडक श्री राम सीमेन्ट एजेन्सी से ट्रांसफार्मर से जोगीनवादा बड़ा कब्रिस्तान के कोने तक। पूरब सडक श्री राम मिष्ठान भण्डार से रोहिला पब्लिक स्कूल होते हुए शाहनूरी मस्जिद से श्री राम सीमेन्ट एजेन्सी तक। पश्चिम सडक जोगीनवादा बड़े कब्रिस्तान के कोने से स्व0 इमरान के मकान होते हुए दुर्गानगर मैरी पब्लिक स्कूल तक।	गौसाई गोटिया	12816	473	2	13
49.	शास्त्रीनगर	उत्तर नैनीताल रोड रिमिचार्ड कार्यशाला से मिनीबाईपास रहपुरा चौराहा तक। दक्षिण महेन्द्र गायत्री अस्पताल से डा(C) जफर की कोठी तक। पूरब सिंचाई कार्यशाला से साई मंदिर होते हुए महेन्द्र गायत्री अस्पताल तक। पश्चिम मिनी बाईपास रहपुरा चौराहे से हार्टमैन कालेज के कोने से डा0 जफर की कोठी तक।	सुर्खा छावनी छावनी अशरफ खां, बांके की छावनी, शास्त्रीनगर	9582	466	10	-15


  
 अवर अभियन्ता (P/S)
   
 जम्मू विभाग, बरेली


  
 अवर अभियन्ता
   
 जम्मू विभाग, बरेली


  
 जम्मू विभाग, बरेली


  
 जम्मू विभाग, बरेली

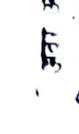
50.	जनकपुरी	उत्तर राजीव अरोड़ा के मकान से फकीर प्रसाद के मकान तक। दक्षिण सरस्वती शिशु मन्दिर के पास हेमराज की कोठी से धर्मवत्त सिटी हॉस्पिटल से रेलवे क्रॉसिंग अन्तर सिंह की डेरी तक। पूरब फकीर प्रसाद के मकान से डी0डी0पुरम पेट्रोल पम्प, हरि मन्दिर होते हुए अन्तर सिंह की डेरी तक। पश्चिम आदेश के मकान से रेलवे ऑफिस होते हुए सरस्वती मन्दिर के आगे हेमराज की कोठी तक।	गंधी नगर आंशिक, जनकपुरी, आराम सिंह बस्ती, प्रभात नगर, प्रियदर्शनीनगर, व माडल टाउन का आंशिक भाग।	10207	463	6	-10
51.	नगरिया परीक्षित	उत्तर सड़क एस0यू0 रोड से खेत श्री मोहन लाल दक्षिण सड़क बांकरनगर सुन्दराली से फरीदपुर मे मुन्ने विलायत शाह के मकान से कुंवर रंजीत सिंह इण्टर कालेज नैनीताल रोड तक। पूरब सड़क नदी से प्राइमरी स्कूल होते हुए रोड नं0 10 तक। पश्चिम सड़क खेत मोहन लाल से अब्दुल मजीद तक।	ततारपुर शिकारपुर बांकरनगर सुंदराली नगरिया परिक्षित आंशिक भाग फरीदापुर	9851	386	4	-13
52.	बानखाना	उत्तर सड़क क्रिस्स सुपरमार्केट से अशोक कुमार आटा चक्की तक दक्षिण सड़क सिंह बुक सेंटर से जी0यू0/11 तक पूरब सड़क क्रिस्स सुपरमार्केट से सिंह बुक सेंटर तक पश्चिम सड़क अशोक कुमार आटा चक्की से लियाकत बाबू के मकान से जी0यू0/11 तक	बानखाना कोहाड़ापीर खिस्तागिजा	9935	375	45	-12

अगर अभिलेखा नगर निगम, वरेंसी

अगर अभिलेखा नगर निगम, वरेंसी

अगर अभिलेखा नगर निगम, वरेंसी

53.	रोहि ली टोला	उत्तर सडक तसब्वर कबाडी (मुनब्वर) से ट्रांसफार्मर तक। दक्षिण सडक शाहदाना चौराहे से पुलिया तक। पूरब सडक ट्रांसफार्मर से पुलिया तक। पश्चिम सडक शाहदाना चौराहा से तसब्वर कबाडी तक।	रोहि ली टोला बुखारपुरा	12469	374	9	10
54.	भूड/गांधीनगर 3 गांशिक	उत्तर एम0वी0इण्टर कॉलेज के कोने से धर्मदत्त आयुर्वेदिक अस्पताल होते हुए मनीश अग्रवाल के मकान तक। दक्षिण राकेश प्रोवीजन स्टोर से कोहाड़ापीर पेट्रोल पम्प तक। पूरब मनीश अग्रवाल के मकान से माडल वाइन शॉप के सामने वालाजी स्टीट हाउस होते हुए भगवत सरन सक्सेना, वृष्णा भवन होते हुए राकेश प्रोवीजन स्टोर तक। पश्चिम कोहाड़ापीर पेट्रोल पम्प से एम0वी0इण्टर कॉलेज के कोने तक।	भूड दीवरी गांधीनगर का आंशिक भाग	11718	369	4	4
55.	सैदपुर हाकिम्स	उत्तर सडक भटलक्ष्मीपुर गौटिया, कर्मचारी नगर रोड, गुरुकुल स्कूल। दक्षिण सडक नदी किला। पूरब किला नदी। पश्चिम नदी।	सैदपुर हाकिम्स कर्मचारी नगर	10995	297	4	-3

उत्तर सडक शाहदाना चौराहा से पुलिया तक।  
 पूरब सडक ट्रांसफार्मर से पुलिया तक।  
 पश्चिम सडक शाहदाना चौराहा से तसब्वर कबाडी तक।

उत्तर एम0वी0इण्टर कॉलेज के कोने से धर्मदत्त आयुर्वेदिक अस्पताल होते हुए मनीश अग्रवाल के मकान तक।  
 दक्षिण राकेश प्रोवीजन स्टोर से कोहाड़ापीर पेट्रोल पम्प तक।  
 पूरब मनीश अग्रवाल के मकान से माडल वाइन शॉप के सामने वालाजी स्टीट हाउस होते हुए भगवत सरन सक्सेना, वृष्णा भवन होते हुए राकेश प्रोवीजन स्टोर तक।  
 पश्चिम कोहाड़ापीर पेट्रोल पम्प से एम0वी0इण्टर कॉलेज के कोने तक।

उत्तर सडक भटलक्ष्मीपुर गौटिया, कर्मचारी नगर रोड, गुरुकुल स्कूल।  
 दक्षिण सडक नदी किला।  
 पूरब किला नदी।  
 पश्चिम नदी।








65.	सुरेश शर्मा नगर	<p>उत्तर विद्या भवन पब्लिक स्कूल से विष्णु धाम कालोनी से पीलीभीत बाईपास बजरंग ढाबा से संजयनगर बाईपास से दुर्गा नगर तिराहे तक।</p> <p>दक्षिण पीलीभीत बाईपास काशीराम द्वार से सलीम के मकान से जोगीनवादा पुलिस चौकी तक।</p> <p>पूरव विद्या भवन स्कूल से रूहेलखण्ड मेडिकल कालेज की बाउण्ड्रीवाल से शिव गार्डन</p> <p>पश्चिम सडक वनखण्डी नाथ मंदिर तालाब से आटा चक्की से दुर्गानगर मुख्य मार्ग से होते हुए संजय नगर बाईपास तक।</p>	11322	157	601	0
66.	वजरिया पूरनमल	<p>उत्तर राजेन्द्र सिंह के मकान से चौराहा गुलाबनगर होते हुए वड़ी मूर्ति काली का मन्दिर होते हुए अलका होटल तक।</p> <p>दक्षिण नीम की चढ़ाई वाली सड़क के किनारे कपड़े की दुकान डा0आदिल के पुराने मकान से कुतुबखाना चौराहे तक।</p> <p>पूरव कुतुबखाना चौराहे से अलका होटल तक।</p> <p>पश्चिम राजेन्द्र सिंह के मकान से डलाव घर होते हुए बबू भाई शमशी के मकान से रमेश के मकान, नीम की चढ़ाई से डा0आदिल के पुराने मकान तक।</p>	9749	146	1	-14

25

आवास विकास,  
श्रीनगर

गली नवाबान  
कटरामानराय  
मैमिया टोला  
चढ़ाई नीम  
बजरिया पूरनमल  
जकाली मोहल्ला,  
आशिक पंजाबपुरा

120 KRS  
10/11


  
 K. Rajesh  
 (वर्ग)


  
 K. Rajesh  
 (वर्ग)

पता अधिगन्त  
 नगर पंचायत, नीम

67.	आवास विकास	उत्तर सड़क डेलापीर तालाब से डा0 आर0एल0 अरोडा तक। दक्षिण सड़क जिंगल बैल स्कूल से पावर हाउस तक पूरब सड़क डेलापीर तालाब से जिंगल बैल स्कूल तक। पश्चिम सड़क डा0 आर0एल0 अरोडा से डा0 अनिल गुप्ता, बी-393, आर0एल0 भसीन, बी-318 से पावर हाउस तक।	आवास विकास ब्लाक ए गुलामोहर कालोनी, नगर निगम ई0डब्लू0एस0 क्वार्टर, राजीव नगर	12936	133	12	14
68.	खनू मोहल्ला	उत्तर सड़क बड़ा बाजार सफात ढाला चाभी दुकान से आर0के0 ज्वैलर्स तक। दक्षिण सड़क मूलकपुर पुलिस चौकी से अजीम समोसे तक। पूरब सड़क आर0के0 ज्वैलर्स से प्रवीन के मकान होकर गोपाल जनरल स्टोर होकर मूलकपुर पुलिस चौकी तक। पश्चिम सड़क अजीम समोसे से डा0 जीशान रजा होकर माजिद अली खां के मकान तक।	बमनपुरी गढ़िया सरायपुखा फूलवालान खनू मोहल्ला, रिश्वान्दियान	9675	132	0	15
69.	शाहबाद	उत्तर पावर हाउस 33केवी से व्हूडा डलाव होते हुए भूड कब्रिस्तान बाण्ड्री से मटिया चौराहा तक। दक्षिण सड़क हाईवेयर की दुकान से भाटिया की दुकान होते हुए पण्डित जी के मकान तक। पूरब मटिया चौराहे से कंकड़ कुआं होते हुए पण्डित जी के मकान तक। पश्चिम सड़क पावर हाउस 33केवी से हाईवेयर की दुकान तक।	शाहबाद, आशिक भाग भूड	10018	124	0	-11

अवर अभियन्ता  
नगर निगम, इंदौर

अवर अभियन्ता  
नगर निगम, इंदौर

अवर अभियन्ता  
नगर निगम, इंदौर

अवर अभियन्ता  
नगर निगम, इंदौर

अवर अभियन्ता  
नगर निगम, इंदौर

70.	पीर बहोड़ा	उत्तर सडक एयर फोर्स बाण्ड्री। दक्षिण सडक सनसिटी पूर्वी गेट से नार्थ सिटी से सनसिटी शारिंग काम्प्लेक्स होते हुए सनसिटी पश्चिमी गेट तक। पूरुब सडक पीलीभीत बाईपास पर सिंवाई विभाग नहर से बैरियर होते हुए सनसिटी पूर्वी गेट तक। पश्चिम सडक एयर फोर्स बाण्ड्री से सनसिटी पश्चिमी गेट तक।	पीरबहोड़ा	10385	108	30	-8.18
71.	नई बस्ती	उत्तर सडक श्री हाजी जमील के मकान से श्री मो0 अहमद के मकान तक। दक्षिण सडक जगतपुर तिराहे, रवि आटा चक्की होते हुए किशन लाल के मकान व मन्दिर तक। पूरुब सडक किशन लाल व मन्दिर से नन्हें मल के मकान तक वाया पुरानी चुंगी चौकी जगतपुर व सैरो स्कूल होते हुए। पश्चिम सडक जे/30 मो0 उमर रेडियों वाले के मकान से जमील हाजी जी के मकान तक।	नई बस्ती जगतपुर	12598	101	75	11
72.	आलमगिरीगंज	उत्तर सडक डॉ0 पारु से ओमकार सैनी के मकान तक। दक्षिण सडक रोशक आटीकल्लस से मन्दिर तक। पूरुब सडक ओमकार सैनी के मकान से मन्दिर तक। पश्चिम सडक डा0 पारु से रोशक आटीकल्लस तक।	बांस मण्डी अकब कोतवाली फराशी टोला आलमगिरीगंज	9843	83	20	-13

अवर अभियन्ता  
नगर निगम, बरेली

अवर अभियन्ता  
नगर निगम, बरेली

अवर अभियन्ता  
नगर निगम, बरेली

अवर अभियन्ता  
नगर निगम, बरेली



76.	इग्लिशगंज	उत्तर सडक बड़ा बाजार तिलक इण्टर कालेज से रईस मियां के सामने तक। दक्षिण सडक टक्करों वाली पुलिया से ट्रांसफार्मर चौक तक। पूरब सडक रईस मियां से एवाने कादरी होते हुए चौक तक। पश्चिम सडक भूपराम चाय की दुकान निकट: जनता लेटवेज रामपुर रोड से तिलक इण्टर कालेज तक।	जखीरा का आंशिक भाग कोतवाली कोहना इग्लिशगंज बजरिया संदल खा कंधी टोला, रेती	9599	14	20	-15
77.	सौदागरान	उत्तर सडक बड़ा बाजार: आर0के0 ज्वैलर्स से होकर कुतुबखाना चौराहा तक। दक्षिण सडक विहारीपुर: ढाल पर रेमेन्ड टेलर्स से मलूकपुर पुलिस चौकी। पूरब सडक कुतुबखाना चौराहा से होकर विहारीपुर ढाल पर रेमेन्ड: टेलर्स तक। पश्चिम सडक मलूकपुर: पुलिस चौकी से गोपाला जनरल स्टोर होकर प्रवीन के मकान होकर आर0के0 ज्वैलर्स बड़ा बाजार रोड तक।	विहारीपुर कहरवान सौदागरान, दर्जी चौक मदारी दरवाजा कूचा सीताराम कौआ टोला ख्वाताकुतुब पूर्वी ख्वाताकुतुब पश्चिम विहारीपुर खत्रियान आंशिक भाग	9340	2	20	-17
78.	सूफ़ी टोला	उत्तर सडक कुंवर बाज़ विद्या मन्दिर से जवाहर मैमोरियल स्कूल होते हुए जमाल की दुकान तक। दक्षिण सडक शाहिद खां के मकान से जे0पी0 सैनिक के मकान तक। पूरब सडक जे0पी0 सैनिक के मकान से जमाला के मकान तक। पश्चिम सडक कुंवर बाल विद्या मन्दिर से शाहिद खां के मकान तक।	कटकुईया काजी टोला कसाई टोला घेर जाफर खां, आंशिक भाग सूफ़ी टोला	12597	0	37	11


  
 अवतर अभियन्ता  
 नगर निगम, दोली


  
 अवतर अभियन्ता  
 नगर निगम, दोली


  
 अवतर अभियन्ता  
 नगर निगम, दोली


  
 अवतर अभियन्ता  
 नगर निगम, दोली

79.	चकमहमूद नगर	उत्तर सड़क यासीन मस्जिद से मो0 सलीम के मकान तक। दक्षिण सड़क कुमार कास्ट कला केन्द्र से जगतपुर पुलिस चौकी से होते हुए जगतपुर पानी की टंकी तक। पूरब सड़क पुराने कब्रिस्तान से जगतपुर पानी की टंकी तक। पश्चिम सड़क यासीन मस्जिद से कुमार कास्ट कला केन्द्र तक।	चकमहमूद नगर आंशिक ऐजाजनगर	12583	0	5	11
80.	खड़ी टोला	उत्तर सड़क शहदाना मजार के सागने सैलानी पुलिया तक। दक्षिण सड़क मौलाना आजाद इण्टर कालेज के कोने से जवाहर लाल नेहरू पार्क होते हुए मालियो की पुलिया तक। पूरब सड़क मालियो की पुलिया से रजा चौक होते हुए सैलानियो की पुलिया तक। पश्चिम सड़क मौलाना आजाद इन्टर कालेज के कोने से शहदाना साहब की मजार तक।	खड़ी टोला, आंशिक भाग काजी टोला आंशिक भाग सूफी टोला	11265	0	359	0
				904797	71216	2771	

1. प्रमाणित किया जाता है कि उपरोक्त प्रस्ताव में बरेली नगर निगम की वर्तमान सीमा के अन्तर्गत आने वाले सभी भागों को सम्मिलित कर लिया गया है।
2. प्रमाणित किया जाता है कि संलग्न मानचित्र सही है; और उसमें कंधों व मोहल्लों की सीमाये तथा नदी नाला सड़क इत्यादि सही-सही प्रदर्शित किये गये है।

जिलाधिकारी,  
बरेली।

नगर आयुक्त,  
नगर निगम, बरेली।

नगर आयुक्त,  
नगर निगम, बरेली।

नगर आयुक्त,  
नगर निगम, बरेली।

नगर आयुक्त,  
नगर निगम, बरेली।